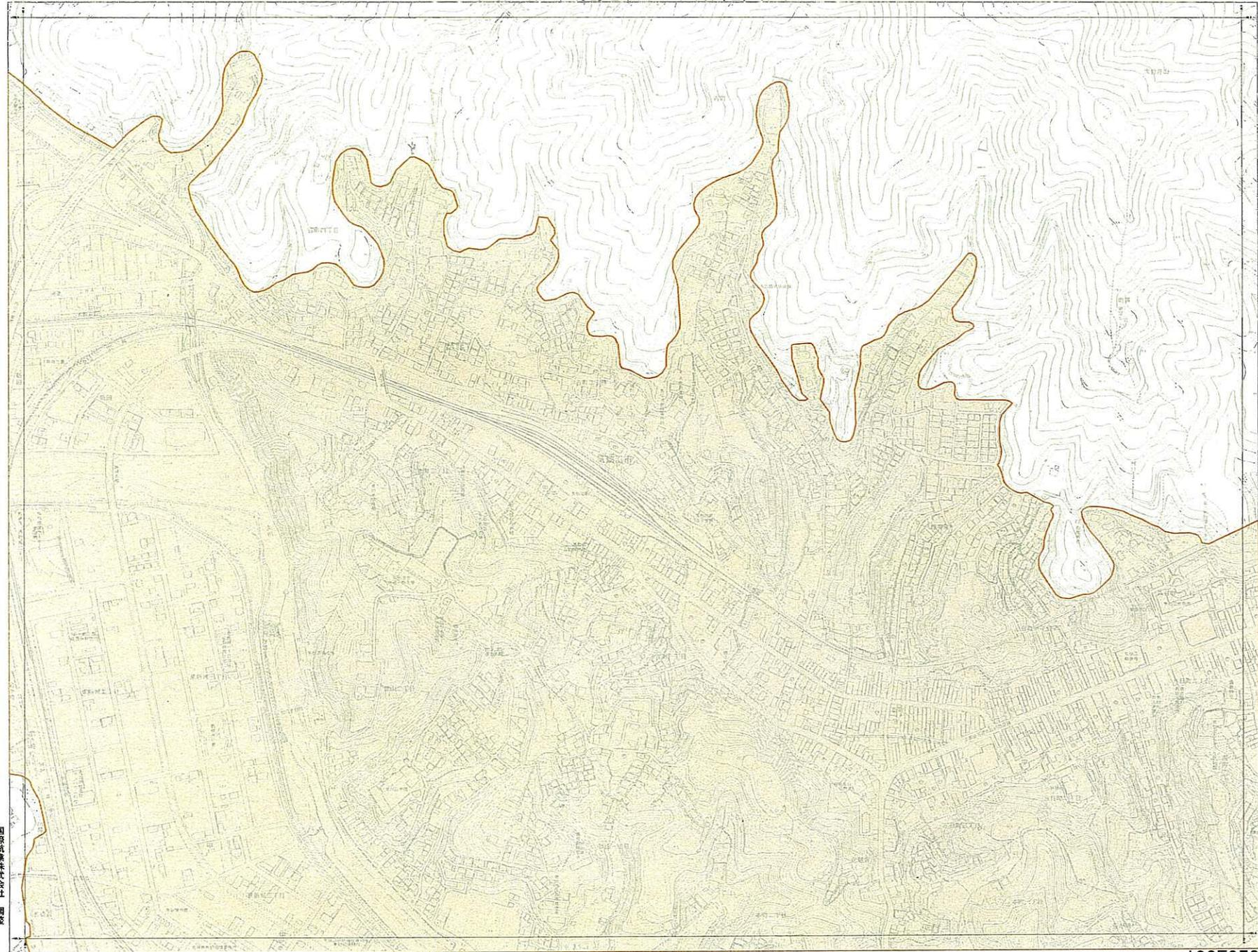


100F052

気仙沼市観光特区申請範囲図



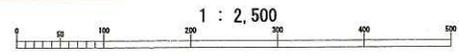
100F053	100F054	100F055
100F051	100F052	100F056
100F057	100F058	100F059



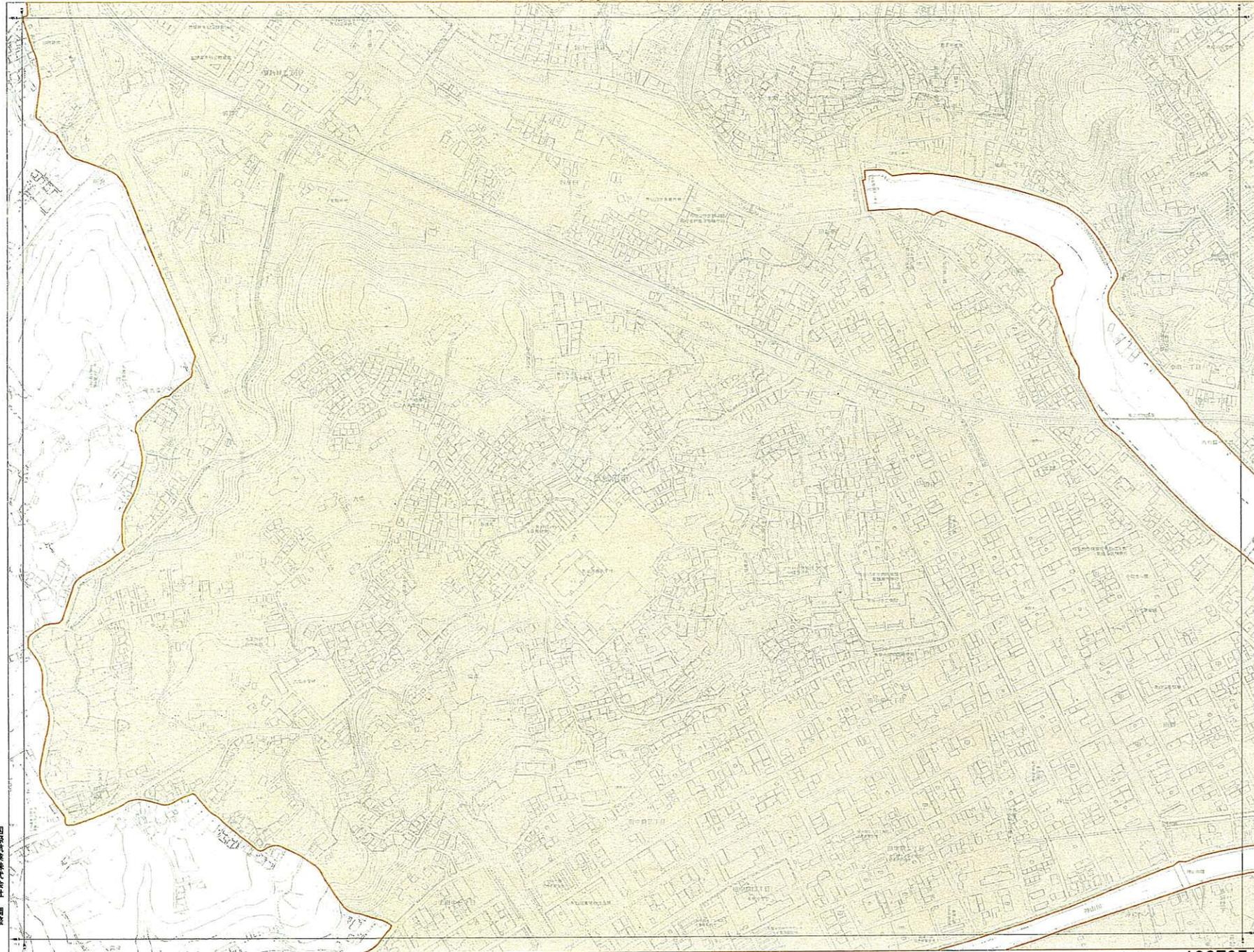
申請範囲

	申請範囲
	道路
	等高線
	建物
	鉄道
	川
	排水溝
	柵
	境界線
	標高
	地名
	標高
	地名・標高
	地名・標高・距離
	地名・標高・距離・方向
	地名・標高・距離・方向・縮尺
	地名・標高・距離・方向・縮尺・投影
	地名・標高・距離・方向・縮尺・投影・基準
	地名・標高・距離・方向・縮尺・投影・基準・単位

国際航業株式会社 調査



100F052



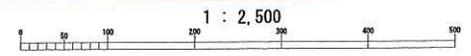
100F051	100F052	100F053
100F054	100F055	100F056
100F057	100F058	100F059



申請範囲

[Symbol]	申請範囲
[Symbol]	市界
[Symbol]	町界
[Symbol]	大字界
[Symbol]	支庁界
[Symbol]	国界
[Symbol]	河川
[Symbol]	海岸線
[Symbol]	道路
[Symbol]	鉄道路線
[Symbol]	電線
[Symbol]	境界
[Symbol]	等高線
[Symbol]	標高
[Symbol]	地名
[Symbol]	施設
[Symbol]	その他

国際航業株式会社 調査



1 : 2,500

